

Table ronde  
« Retours d'expériences  
d'écomobilité scolaire »




# LES CHEMINS DU COLLÈGE LUCIE AUBRAC DE CHAMPIGNY-SUR-MARNE

Mercredi 14 mars 2018

**Marianne Duffet** / Co-directrice en charge du Pôle pédagogique  
Vivacités Ile-de-France / [marianne@vivacites-idf.org](mailto:marianne@vivacites-idf.org)



# RÉSEAU FRANCILIEN « PARTENAIRES POUR L'ÉCO-MOBILITÉ DE L'ÉCOLE À L'UNIVERSITÉ »



Coordonné par Vivacités IDF entre 2014 et 2017

# Les chemins du collège Lucie Aubrac de Champigny-sur-Marne / Contexte

Quartier des 4 cités en PRU –  
Amélioration des déplacements :  
Liaisons piétonnes, nouvel arrêt bus de liaison  
rapide inter-banlieue TVM



VILLE DE CHAMPIGNY-SUR-MARNE

■  
Val de Marne (94)



**Déménagement** du collège Lucie Aubrac  
dans le sud du quartier des 4 cités :

+ 800 mètres de l'ancien collège

Augmentation du temps de trajet à pied  
de **7 à 15 minutes** des collégiens.

# Les chemins du collège Lucie Aubrac de Champigny-sur-Marne / Objectifs

Transfert du collège Lucie Aubrac > agir pour :

- Eviter que les déplacements domicile-collège en voiture individuelle ne se généralisent
- Favoriser et sécuriser les déplacements « actifs » des élèves


Projet entre septembre 2015 et  
juin 2016



# Les chemins du collège Lucie Aubrac de Champigny-sur-Marne / Objectifs

- Favoriser les déplacements doux domicile-collège et les sécuriser

⇒ Identifier, avec les élèves, **plusieurs parcours** qui s'adaptent à leurs besoins et à leurs pratiques de déplacement.



# Les chemins du collège Lucie Aubrac de Champigny-sur-Marne / Objectifs

- Transmettre des clés de lecture et sensibiliser les élèves à la mobilité durable et à la ville
- Éveiller à la prise de conscience sur les modes de déplacement et l'aménagement de la ville



## **PUBLIC**

3 classes de CM2 de 2 écoles primaires = futurs usagers du collège

1 classe de collège (enseignant art plastique)

# Les chemins du collège Lucie Aubrac de Champigny-sur-Marne / Acteurs

## Les acteurs

Ville de Champigny-sur-Marne	Direction des transports et de l'espace public Direction du développement urbain et social Service tranquillité publique
Département du Val-de-Marne	Service Mobilité Active
Région Île-de-France	Service Ecomobilité et stratégies de déplacements – Direction des transports
Education Nationale	Ecole élémentaire Albert Thomas Collège Lucie Aubrac Coordinatrice REP (réseau d'éducation prioritaire)
Associations	Itinérance de point de vue Rue de l'Avenir Vivacités IDF & La Bouilloire (Réseau Partenaires Pour l'Ecomobilité de l'Ecole à l'Université)
Bailleur	Valophis

**Coopération des acteurs**  
du territoire et des  
services de la collectivité  
« fonds propres »



**Porteur**

Direction du développement urbain  
// **Service développement social**  
de la Ville de Champigny/Marne

# Les chemins du collège Lucie Aubrac de Champigny-sur-Marne / **Méthode**

- Méthodologie de projet

⇒ **Projet global**



*Diagnostic*  
*Sensibilisation*  
*Aménagement*

# Les chemins du collège Lucie Aubrac de Champigny-sur-Marne / **Méthode**

## **Diagnostic**

*participatif et transversal*



# Diagnostic / Volets accessibilités et déplacements

➤ Observations :

Des aménagements de l'espace public ;

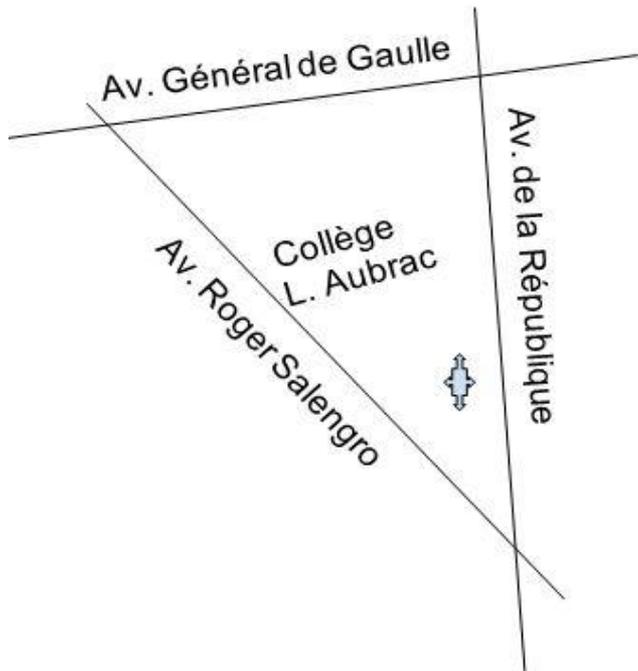
Des modes de déplacements possibles (doux, véhiculés) et des trajets envisageables

De l'offre de transports et analyse des dangers qui y sont liés.


*Collaboration des différents services départementaux et municipaux.*

# Diagnostic / Constats

- Collège situé en plein cœur du « triangle à risque » de la commune, en terme de sécurité routière



Représente en 2010,  
**un tiers des accidents sur**  
l'ensemble de  
Champigny-sur-Marne  
(53 accidents)



# Diagnostic / Préconisations

□ Piloté et réalisé par l'association Rue de l'Avenir :  
Rapport d'analyse // **Préconisations** => transmises  
par **courrier au Maire**

1 - Faciliter les **itinéraires vélos**  
(pistes cyclables)

2 - **Aménager la voirie et les trottoirs**  
pour sécuriser le trajet des élèves et  
le rendre plus visible



# Diagnostic / Préconisations

3 - Favoriser une circulation apaisée :

limitation de la vitesse

=> plusieurs tronçons de l'avenue empruntés par les élèves : passage à 30 demandé au Maire



# Diagnostic / Préconisations

- Département du Val-de-Marne : **garages à vélos dans le collège**
- Encourager les déplacements cyclistes des élèves :  
=> **baillieur** social Valophis interpellé pour équiper la résidence des Boullereaux de locaux à vélos.



# Les chemins du collège Lucie Aubrac | Volet éducatif

## □ **Diagnostic sensible** par les élèves :

=> « **Carnet mobilité** »

réalisé par Rue de l'avenir

Analyse des **pratiques modales des élèves** et de leurs parents

*Description des déplacements et habitudes,  
expression des ressentis  
et sur son environnement quotidien*



# Les chemins du collège Lucie Aubrac | Diagnostic sensible

1° jour = le jeudi 3 mars					
LIEU de départ	HORAIRE	MOYEN de déplacements	SEUL ou en GROUPE	HORAIRE d'arrivée	LIEU
domicile	8h10	voiture de mon père	avec mon père	8h25	école
école	12h05	marche	avec ma sœur	12h20	domicile
domicile	13h10	marche	seul	13h25	école
école	16h30	marche	avec ma mère	17h	magasins

Les élèves ont pu renseigner :

- Une description de tous leurs déplacements durant quatre jours d'affilée (mars 2016)
- Des informations sur leur profil (âge, adresse, sexe, possession d'un vélo etc.)
- La carte des itinéraires domicile-école
- La carte des difficultés rencontrées lors de leurs trajets
- Une page de libre expression (dessin/texte/carte, etc.)

- 72% : déplacement domicile-école à pied
  - 80% : déplacements effectués à plusieurs, habitude de groupe
  - 19% : voiture
  - 0,5% : à vélo
- ⇒ Il faut donc proposer une solution pour qu'ils continuent à le faire...

# Les chemins du collège Lucie Aubrac | Diagnostic sensible

Constat des **élèves** : 2 problèmes majeurs

- **Sécurité des traversées piétonnes / vétusté des trottoirs**
- Absences de pistes cyclables ; les enfants ne peuvent pas aller à vélo sur le trottoir non plus, du fait de leur état dégradé.



*Il y a trop de voiture dans  
la rue Karl Marx*

*Les voitures ne respectent  
pas les feux rouges*



# Les chemins du collège Lucie Aubrac de Champigny-sur-Marne / **Méthode**

**Volet pédagogique**

*Éducation à la mobilité*



# Les chemins du collège Lucie Aubrac | Volet éducatif

Ateliers pédagogiques sur l'éco-mobilité/objectifs :

- **Apprendre à lire un plan**
- **Apprendre à se repérer dans le quartier**
- **Apprendre à se déplacer en toute sécurité**
- **Sensibiliser aux modes de déplacement doux**



Réseau

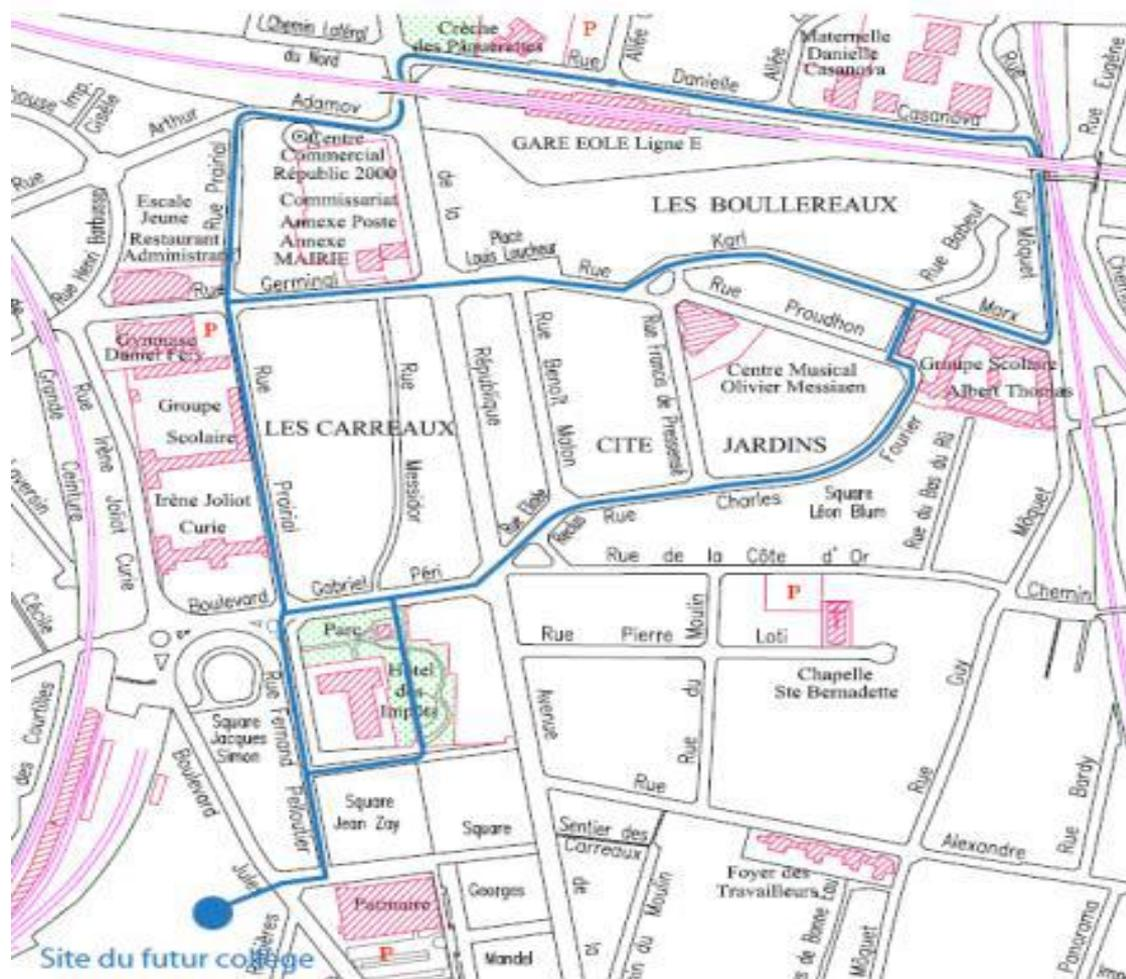


Intervenant  
pédagogique :  
association La  
Bouilloire

# Les chemins du collège Lucie Aubrac | Volet éducatif

- S'approprier et conforter les trajets domicile/collège choisis lors du diagnostic

**Ce sont les enfants eux-mêmes qui ont sélectionné les 3 chemins les plus sécurisés et accessibles.**



# Les chemins du collège Lucie Aubrac |

## Volet éducatif

3 ateliers de 2h30

- 1<sup>er</sup> atelier : sensibilisation à la mobilité et lecture de plan
- 2<sup>ème</sup> : arpentage du quartier à l'aide d'un plan ; repérage des lieux avec des photos et impressions ; intervention du service voirie de la Ville
- 3<sup>ème</sup> atelier : expérimentation des 3 itinéraires choisis lors du diagnostic, identification des dangers et appropriation

Restitution / Exposition :

- Cartes mentales sur les cheminements
- Maquette du quartier



# Création d'un jalonnement sur les trajets domicile-collège

- Association artistique « Itinérance de Point de vue »
- Réalisation des silhouettes avec les élèves de l'école et une classe de collège
- Installation par les collégiens d'un jalonnement


Objectifs :  
**Baliser** les chemins  
vers le collège en les  
identifiant



# Les chemins du collège Lucie Aubrac |

## Restitution

- Temps fort le 18 juin 2016 lors des inscriptions en 6<sup>ème</sup> des élèves
- Exposition à destination des élèves du collège et de leurs parents au sein de l'ancien collège (*maquette, cartes mentales, silhouettes*)



*Maquette du nouveau collège réalisé par les élèves de primaire*

# Les chemins du collège Lucie Aubrac | Réalisations

## Une **sécurisation des trajets** vers le collège :

- Aménagement au niveau de la voie de chemin de fer ; déplacement d'un arrêt d'autobus ; suppression de places de stationnement pour élargir le trottoir et sécuriser le trajet des piétons ;
- Réaménagement d'un carrefour au niveau de la Cité-Jardins ; mise en sens unique de plusieurs rues.
- Avenue de la République : plusieurs passages piétons ont été déplacés, ralentisseurs installés
- Jalonnement des 3 parcours réalisés



# Les chemins du collège Lucie Aubrac | Réalisations

- **Eviter l'usage de la voiture** lors des trajets domicile-école :

## **Retour de la principale du nouveau collège :**

- > peu de dépose minute constaté
- > sondage réalisé auprès des 6<sup>ème</sup>: les élèves se sentent en sécurité lors de leur déplacement à + de 80%



# Les chemins du collège Lucie Aubrac |

## Conclusion

Pour la ville, il s'agit dorénavant de pérenniser ce dispositif en :

- **améliorant le jalonnement des chemins, par un investissement dans du mobilier urbain adapté,**
- **en finalisant les travaux d'aménagements.**



# Les chemins du collège Lucie Aubrac | Impact

**Interpeller les acteurs de la ville  
sur la place de l'enfant en tant que piéton,  
prendre en considération sa spécificité en tant  
qu'usager de la ville.**



Merci de votre  
attention !